


URBANISTIČKO - TEHNIČKI USLOVI

GLAVNI GRAD PODGORICA
SEKRETARIJAT ZA PLANIRANJE PROSTORA
I ODRŽIVI RAZVOJ

Broj: D 08-332/24-712
Podgorica, 30.05.2024.godine



SEKRETARIJAT ZA PLANIRANJE PROSTORA I ODRŽIVI RAZVOJ GLAVNI GRAD PODGORICA

na osnovu člana 74. Zakona o planiranju prostora i izgradnji objekata ("Sl.list CG" br.64/17, 44/18, 63/18,011/19, 082/20, 086/22, 004/23), Uredbe o povjeravanju dijela poslova Ministarstva ekologije, prostornog planiranja i urbanizma jedinicama lokalne samouprave ("Sl. list CG", br. 87/18,28/19, 75/19, 116/20 i 76/21, 141/21, 151/22 i 012/24), DUP-a "Konik - Stari Aerodrom" izmjene i dopune i DUP-a "Servisno-skladišna zona uz željezničku prugu - Vatrogasni dom" evidentiran u Registru planske dokumentacije Ministarstva prostornog planiranja, urbanizma i državne imovine podnijetog zahtjeva Agencij za izgradnju i razvoj Podgorice, d.o.o. Podgorica, izdaje:

URBANISTIČKO-TEHNIČKE USLOVE

za izradu tehničke dokumentacije -

za izradu Glavnog projekta rekonstrukcije raskrsnice Bulevara Josipa Broza i Ulice Zmaj Jovine u postojećem gabaritu, u zahvatu DUP-a "Konik - Stari Aerodrom" izmjene i dopune i DUP-a "Servisno-skladišna zona uz željezničku prugu - Vatrogasni dom" u Podgorici, shodno članu 109a Zakona o planiranju prostora i izgradnji objekata ("Službeni list Crne Gore", br. 064/17, 044/18, 063/18, 011/19, 082/20, 086/22 i 004/23),

PODNOŠILAC ZAHTJEVA:

Agencija za izgradnju i razvoj
Podgorice, d.o.o. Podgorica

1 POSTOJEĆE STANJE

Uvidom u priloženu dokumentaciju i planske smjernice može se konstatovati da je raskrsnica regulisana horizontalnom i vertikalnom signalizacijom.

2 PLANIRANO STANJE

2.1. Namjena parcele odnosno lokacije

DUP-om "Konik - Stari Aerodrom" Izmjene i dopune, u dijelu tehničkog regulisanja saobraćaja navedeno je da sve saobraćajnice u zahvatu plana treba da budu opremljene odgovarajućom svjetlosnom signalizacijom.



Pored toga, planom je data mogućnost da prilikom izrade glavnih projekata planiranih ulica, parkinga i pješačkih staza, može doći do izvesnih korekcija u odnosu na zadate parametre u planu.

DUP-om "Servisno – skladišna zona uz željezničku prugu Vatrogasni dom" je navedeno sljedeće:

	/	
10	USLOVI ZA OBJEKTE KOJI MOGU UTICATI NA PROMJENE U VODNOM REŽIMU	
	/	
11	MOGUĆNOST FAZNOG GRAĐENJA OBJEKTA	
	/	
12	USLOVI ZA PRIKLJUČENJE NA INFRASTRUKTURU	
12.1.	Uslovi priključenja na elektroenergetsku infrastrukturu	
	<p>Detaljne podatke o elektroenergetskoj infrastrukturi potrebno je preuzeti iz tekstualnog dijela DUP-a "Konik - Stari Aerodrom" izmjene i dopune i DUP-a "Servisno-skladišna zona uz željezničku prugu - Vatrogasni dom" koji su dostupni na internet stranici Registra planske dokumentacije:</p> <p>https://lamp.gov.me/PlanningDocument/Map, koju vodi Ministarstvo prostornog planiranja, urbanizma i državne imovine</p> <p>Tehničku dokumentaciju u dijelu elektroenergetskih instalacija potrebno je izraditi u skladu sa planom elektroenergetske infrastrukture, važećim tehničkim propisima i normativima. Prilikom izrade tehničke dokumentacije za fazu elektroenergetske infrastrukture potrebno je poštovati regulative, standarde i normative, te pribaviti saglasnost nadležnog preduzeća. Mjesto i način priključenja objekta na elektroenergetsku mrežu odrediće se nakon izrade tehničke dokumentacije stručne službe CEDIS-a.</p> <p>Prilikom izrade tehničke dokumentacije potrebno je poštovati sljedeće preporuke EPCG:</p> <ul style="list-style-type: none"> - Tehnička preporuka za priključke potrošača na niskonaponsku mrežu TP-2 (II dopunjeno izdanje) - Tehnička preporuka – Tipizacija mjernih mjesta - Uputstvo i tehnički uslovi za izbor i ugradnju ograničavanja strujnoj opterećenja - Tehnička preporuka TP-1b – Distributivna transformatorska stanica DTS-EPCG 10/0.4kV 	
12.2.	Uslovi priključenja na vodovodnu i kanalizacionu infrastrukturu	
	<p>Kako prilikom izvođenja radova ne bi došlo do oštećenja postojeće vodovodne i kanalizacione infrastrukture, detaljne podatke o hidrotehničkoj infrastrukturnoj mreži i smjernicama za sprovođenje plana u dijelu hidrotehnike (vodovodna, fekalna i atmosferska kanalizacija) potrebno je preuzeti iz tekstualnog dijela DUP-a "Konik - Stari Aerodrom" izmjene i dopune i DUP-a "Servisno-skladišna zona uz željezničku prugu - Vatrogasni dom" koji su dostupni na internet stranici Registra planske dokumentacije:</p> <p>https://lamp.gov.me/PlanningDocument/Map, koju vodi Ministarstvo prostornog planiranja, urbanizma i državne imovine</p>	
12.3.	Uslovi priključenja na saobraćajnu infrastrukturu	
	<p>Kontaktne zone predmetne lokacije detaljno je planski razradjena važećim DUP-ovima koji su definisali regulacione elemente obodnih javnih saobraćajnica i način priključenja na saobraćajnu infrastrukturu.</p>	

	"Sve saobraćajnice treba da budu opremljene rasvjetom i odgovarajućom saobraćajnom signalizacijom."
2.2.	Pravila parcelacije, građevinska i regulaciona linija, odnos prema susjednim parcelama
	Prilikom izrade tehničke dokumentacije poštovati važeći Pravilnik o načinu izrade i sadržini tehničke dokumentacije za građenje objekata, kojim je propisano da tehnička dokumentacija sadrži grafički prikaz trase objekta na ažurnim kat. podlogama, kao i tehničke propise, normative i standarde za projektovanje ove vrste objekata.
3	PREPORUKE ZA SMANJENJE UTICAJA I ZAŠTITU OD ZEMLJOTRESA, KAO I DRUGE USLOVE ZA ZAŠTITU OD ELEMENTARNIH NEPOGODA I TEHNIČKO-TEHNOLOŠKIH I DRUGIH NESREĆA
	Prije izvođenja pripremnih radova neophodnih za izgradnju objekata, izvršiti detaljna geomehnička istraživanja terena, kako je to predviđeno propisima. Primjena tehničkih propisa i normativa pri projektovanju građevinskih struktura, uz uslove i ograničenja iz elaborata mikrosezmičke reonizacije, predstavljajući osnov zaštite predmetnog područja od destruktivnih dejstava zemljotresa.
4	USLOVI I MJERE ZAŠTITE ŽIVOTNE SREDINE
	Tehničkom dokumentacijom poštovati odredbe koje se odnose na zaštitu životne sredine u skladu sa odredbama Zakona o procjeni uticaja na životnu sredinu („Službeni list CG“, br.40/10, 73/10, 40/11, 27/13, 52/16) i Zakonom za zaštitu prirode („Službeni list CG“, br.54/16).
5	USLOVI ZA PEJZAŽNO OBLIKOVANJE
	/
6	USLOVI I MJERE ZAŠTITE NEPOKRETNIH KULTURNIH DOBARA I NJIHOVE ZAŠTIĆENE OKOLINE
	Ukoliko se pri izradi projektne dokumentacije i izvođenju radova naiđe na tragove ostataka iz prošlosti, investitor je obavezan da o tome obavijesti nadležni organ koji će preduzeti Zakonom propisane mjere u cilju zaštite kulturnog dobra.
7	USLOVI ZA LICA SMANJENE POKRETLJIVOSTI I LICA SA INVALIDITETOM
	Pri projektovanju i građenju saobraćajnih površina potrebno je pridržavati se standarda i propisa koji regulišu ovu oblast (Pravilnik o bližim uslovima i načinu prilagođavanja objekata za pristup i kretanje lica smanjene pokretljivosti, "Sl. list CG" br.48/13 i 44/15).
8	USLOVI ZA POSTAVLJANJE I GRADNJU POMOĆNIH OBJEKATA
	/
9	USLOVI ZA OBJEKTE KOJI MOGU UTICATI NA BEZBJEDNOST VAZDUŠNOG SAOBRAĆAJA

	<p>Saobraćajnu infrastrukturu projektovati u svemu prema važećim propisima i normama za tu vrstu objekata.</p> <p>NAPOMENA Tekstualni i grafički dio DUP-a "Konik - Stari Aerodrom" izmjene i dopune i DUP-a "Servisno-skladišna zona uz željezničku prugu - Vatrogasni dom" u kojim su detaljno propisani način izgradnje i uslovi za priključenje na infrastrukturnu mrežu na nivou planskog dokumenta, dostupni su u Registru važeće planske dokumentacije na sljedećoj adresi: https://lamp.gov.me/PlanningDocument/Map, kojeg vodi Ministarstvo prostornog planiranja, urbanizma i državne imovine</p>
12.4.	<p>Uslovi priključenja na elektronsko komunikacionu infrastrukturu</p> <p>Kako prilikom izvođenja radova ne bi došlo do oštećenja postojeće elektronsko komunikacione infrastrukture potrebno je raspoložive podatke preuzeti iz tekstualnog dijela DUP-a "Konik - Stari Aerodrom" izmjene i dopune i DUP-a "Servisno-skladišna zona uz željezničku prugu - Vatrogasni dom" koji su dostupni na internet stranici Registra planske dokumentacije:</p> <p>https://lamp.gov.me/PlanningDocument/Map, koju vodi Ministarstvo prostornog planiranja, urbanizma i državne imovine</p> <ul style="list-style-type: none"> - sajt na kome se nalaze relevantni propisi u skladu sa kojim se obavlja izrada tehničke dokumentacije http:// www.ekip.me/regulativa/; - sajt na kome Agencija objavljuje podatke o postojećem stanju elektronske komunikacione infrastrukture http://ekinfrastuktura.ekip.me/ekip.me kao i adresu web portala http://ekinfrastuktura.ekip.me/ekip/login.jsp preko koga sve zainteresovane strane od Agencije za telekomunikacije i poštansku djelatnost mogu da zatraže otvaranje korisničkog naloga, kako bi pristupili georeferenciranoj bazi podataka elektronske komunikacione infrastrukture. - Detaljne podatke o elektronsko komunikacionoj infrastrukturnoj mreži i smjernicama za sprovođenje plana u dijelu elektronsko komunikacione infrastrukture potrebno je preuzeti iz tekstualnog dijela Detaljnog urbanističkog plana "Konik - Stari Aerodrom" izmjene i dopune i DUP-a "Servisno-skladišna zona uz željezničku prugu - Vatrogasni dom", koji je dostupan na internet stranici Registra planske dokumentacije:
13.	<p>POTREBA IZRADE GEODETSKIH, GEOLOŠKIH -GEOTEHNIČKIH, INŽENJERSKO-GEOLOŠKIH, HIDROGEOLOŠKIH, GEOMEHANIČKIH I SEIZMIČKIH) PODLOGA, KAO I VRŠENJA GEOTEHNIČKIH ISTRAŽNIH RADOVA I DRUGIH ISPITIVANJA</p>
	/
14.	<p>POTREBA IZRADE URBANISTIČKOG PROJEKTA</p>
	/
15.	<p>NAPOMENA Tekstualni i grafički dio DUP-a "Konik - Stari Aerodrom" izmjene i dopune i DUP-a "Servisno-skladišna zona uz željezničku prugu - Vatrogasni dom" u kojim su detaljno propisani način izgradnje i uslovi za priključenje na infrastrukturnu mrežu na nivou planskog dokumenta, dostupni su u Registru važeće planske dokumentacije na sljedećoj adresi: https://lamp.gov.me/PlanningDocument/Map, kojeg vodi Ministarstvo prostornog planiranja, urbanizma i državne imovine</p>

	DOSTAVLJENO: Podnosiocu zahtjeva, Ministarstvo prostornog planiranja, urbanizma i državne imovine a/a	
	OBRADIVAČ URBANISTIČKO-TEHNIČKIH USLOVA : Damir Aljošević, spec.sci.arh. 	OVLAŠĆENO SLUŽBENO LICE RUKOVODILAC SEKTORA ZA IZGRADNJU I LEGALIZACIJU OBJEKATA: mr Radmila Maljević, dipl.ing. saob. 
	PRILOZI	
	-Grafički prilozi iz planskog dokumenta - Tehnički uslova "Vodovod I kanalizacija", d.o.o. Podgorica	





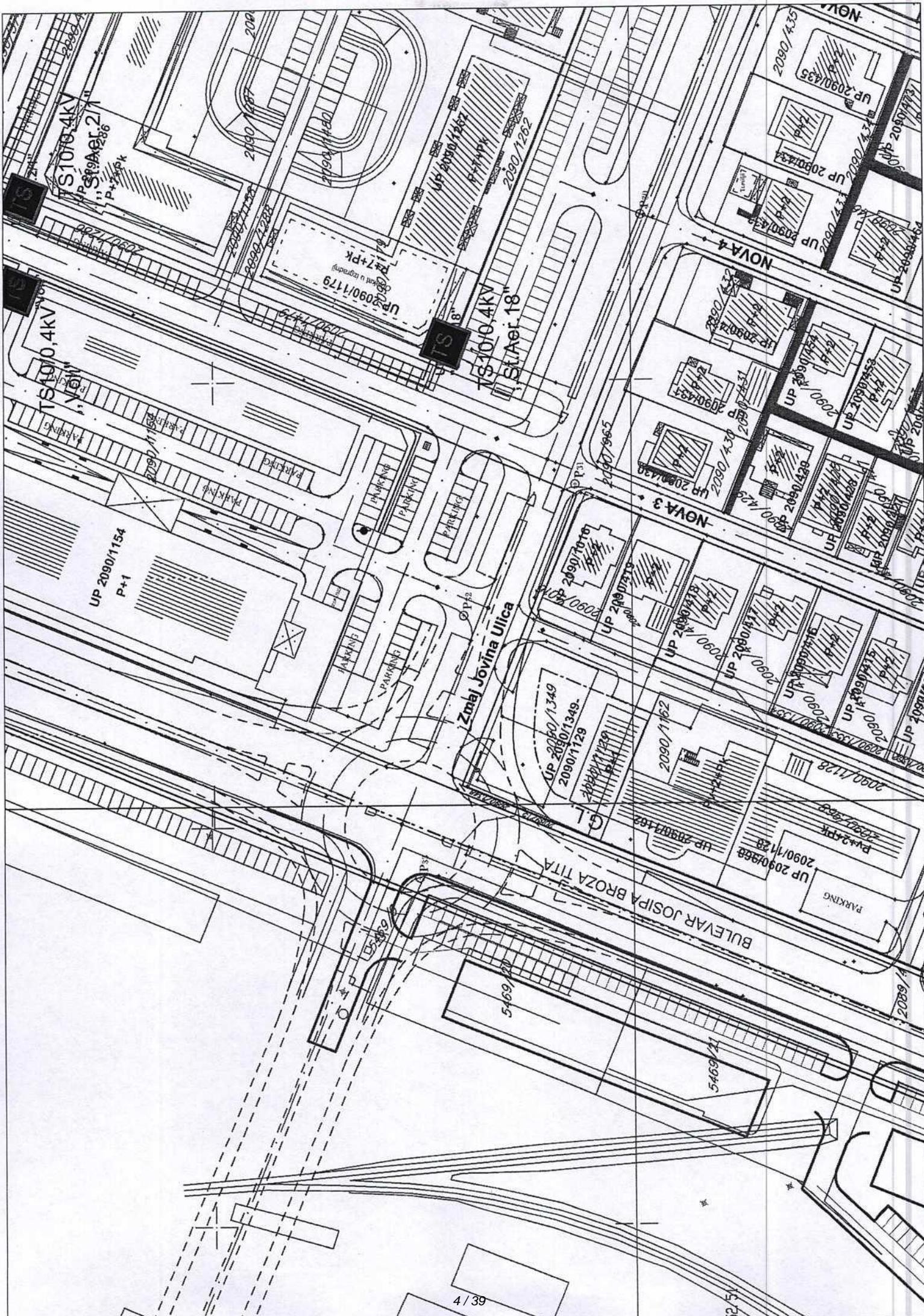
LEGENDA

	granica zahvata
	oznaka urbanističke parcele
	granica urbanističke parcele
	postojeći objekat
	spratnost objekta
	građevinske linije
	kolsko pješačka površina
	pješačka površina
	površina za pejzažno uređenje

LEGENDA

	POSTOJEĆA TRAFIČKA STANICA
	PLANIRANA TRAFIČKA STANICA
	POSTOJEĆA TRASA 10kV KABLOVA

KOORDINATE KARAKTERISTIČNIH TAČAKA								
T1	6605526.24	4699687.03	89	6605347.48	4699175.92	218	6605522.30	4698657.90
T2	6605595.05	4699595.44	90	6605465.52	4699301.12	219	6604984.61	4698830.57
T3	6605673.71	4699648.65	91	6605408.38	4699162.02	220	6604972.47	4698851.53
T4	6605952.15	4699541.10	92	6605523.03	4699276.98	221	6604935.66	4698866.66
T5	6605739.33	4699534.05	93	6605523.36	4699276.84	222	6605256.69	4698679.64
T6	6605621.38	4699531.80	94	6605573.43	4699255.83	223	6605256.77	4698679.67
T7	6605701.28	4699419.04	95	6605564.47	4699234.01	224	6605307.26	4698752.23
T8	6605432.17	4699594.58	96	6605561.44	4699226.61	225	6605367.12	4698727.64
T9	6605418.28	4699508.23	97	6605610.40	4699215.15	226	6605346.87	4698678.97
T10	6605468.48	4699469.33	98	6605624.45	4699234.41	227	6605260.12	4698669.74
T11	6605517.29	4699427.14	99	6605573.19	4699107.75	228	6605333.71	4698654.13
T12	6605652.97	4699315.69	100	6605560.69	4699112.81	229	6605328.69	4698641.76
T13	6605659.86	4699314.70	101	6605568.68	4699132.83	230	6605359.43	4698654.49
T14	6605740.40	4699246.23	102	6605540.63	4699062.70	231	6605350.66	4698632.95
T15	6605797.49	4699183.09	103	6605548.64	4699047.10	232	6605367.73	4698626.02
T16	6605780.24	4699343.96	104	6605515.02	4699060.83	233	6605195.04	4698586.87
T17	6605783.63	4699148.17	105	6605528.12	4699093.20	234	6605154.37	4698663.92
T18	6605410.19	4698950.01	106	6605229.88	4699214.79	235	6605163.56	4698729.95
T19	6605053.41	4698802.33	107	6605497.50	4699105.83	236	6605183.99	4698721.85
T20	6605148.72	4698769.87	108	6605445.76	4699089.09	237	6605169.65	4698555.39
T21	6605160.20	4698770.88	109	6605355.65	4699126.15	238	6605093.31	4698655.40
T22	6605194.90	4698756.40	110	6605373.52	4699171.87	239	6605092.69	4698655.30
T23	6605205.34	4698743.80	111	6605223.36	4699180.55	240	6605102.24	4698745.00
T24	6605252.46	4698721.30	112	6605203.88	4699133.69	241	6605106.51	4698555.41
T25	6605278.06	4698681.17	113	6605151.40	4699155.24	242	6605045.55	4698544.82
T26	6605260.27	4698670.38	114	6605164.13	4699186.23	243	6605031.44	4698646.77
T27	6605261.41	4698638.06	115	6605139.02	4699160.32	244	6605046.13	4698770.53
T28	6605233.39	4698571.56	116	6605103.89	4699174.75	245	6604928.43	4698646.58
T29	6604953.65	4698635.92	117	6605103.45	4699174.93	246	6604984.75	4698784.66
T30	6605206.32	4698532.97	118	6605154.97	4699287.19	247	6604893.28	4698661.43
T31	6605018.78	4698509.88	119	6605052.32	4699195.92	248	6604887.80	4698648.88
T32	6605148.22	4698340.23	120	6605603.16	4699024.84	249	6604854.59	4698662.70
T33	6605136.71	4699240.70	121	6605672.89	4699194.41	250	6604923.14	4698634.17
T34	6605022.09	4698711.17	122	6605713.15	4698981.16	251	6604866.00	4698740.05
T35	6605084.92	4698702.09	123	6605679.79	4699211.19	252	6604899.68	4698821.98
T36	6605149.69	4698696.71	124	6605815.43	4699154.27	253	6604899.79	4698822.25
T37	6605085.14	4698795.98	125	6605686.63	4699227.82	254	6604842.30	4698682.39
T38	6605270.18	4698163.90	126	6605637.28	4699248.53	255	6604794.28	4698565.59
1	6605321.65	4699842.28	127	6605686.73	4699228.07	256	6604782.87	4698537.84
2	6605276.02	4699739.45	128	6605811.59	4699217.46	257	6604907.39	4698403.75
3	6605298.67	4699730.18	129	6605851.47	4699314.70	258	6605182.79	4698527.61
4	6605327.38	4699799.15	130	6605740.07	4698970.47	259	6605089.80	4698347.27
5	6605298.88	4699730.10	131	6605667.85	4698779.81	260	6605265.23	4698508.03
6	6605348.97	4699709.59	132	6605658.76	4698852.30	261	6605281.10	4698546.77
7	6605376.55	4699776.70	133	6605556.36	4698912.28	262	6605332.67	4698479.47
8	6605399.84	4699767.11	134	6605569.76	4698906.77	263	6605408.89	4698665.18
9	6605372.29	4699700.04	135	6605599.72	4698979.53	264	6605448.07	4698649.49
10	6605421.54	4699679.87	136	6605550.50	4698860.95	265	6605371.48	4698463.58
11	6605438.90	4699722.48	137	6605096.55	4699156.56	266	6605432.88	4698438.42
12	6605483.66	4699783.24	138	6605091.43	4699158.65	267	6605433.29	4698438.25
13	6605536.41	4699753.41	139	6605063.17	4699170.23	268	6605493.63	4698586.60
14	6605511.54	4699692.71	140	6605122.77	4699145.82	269	6605597.17	4698588.68
15	6605558.82	4699643.66	141	6605102.52	4699154.12	270	6605534.23	4698566.37
16	6605632.64	4699698.16	142	6605067.46	4699068.93	271	6605474.76	4698421.26
17	6605596.09	4699591.87	143	6605056.30	4699073.49	272	6605527.30	4698399.73
18	6605708.77	4699634.35	144	6605049.04	4699076.45	273	6605473.62	4698421.73
19	6605695.42	4699595.99	145	6605086.52	4699061.14	274	6605450.82	4698332.78
20	6605766.85	4699610.67	146	6605054.69	4699054.44	275	6605397.41	4698238.58
21	6605662.61	4699476.55	147	6605030.51	4699064.41	276	6605456.12	4698214.64
22	6605625.97	4699525.78	148	6605089.55	4699040.06	277	6605394.29	4698239.66
23	6605702.43	4699583.08	149	6605113.96	4699039.39	278	6605372.27	4698185.89
24	6605607.67	4699564.86	150	6605214.17	4699058.17	279	6605355.92	4698255.51
25	6605553.00	4699524.07	151	6605274.59	4699104.66	280	6605322.10	4698173.51
26	6605698.48	4699428.58	152	6605290.78	4699098.01	281	6605297.03	4698279.53
27	6605794.90	4699500.79	153	6605247.21	4699038.32	282	6605295.90	4698279.99
28	6605829.31	4699585.20	154	6605263.39	4699031.65	283	6605267.37	4698206.92
29	6605866.86	4699569.89	155	6605426.51	4699042.28	284	6605249.19	4698214.38
30	6605876.37	4699592.96	156	6605414.50	4699013.09	285	6605243.78	4698201.62
31	6605889.39	4699587.59	157	6605431.49	4699005.85	286	6605257.15	4698295.80
32	6605888.88	4699560.97	158	6605442.67	4699033.05	287	6605205.78	4698316.75
33	6605920.81	4699547.89	159	6605459.58	4698993.87	288	6605262.43	4698456.07
34	6605870.98	4699579.79	160	6605401.09	4698980.48	289	6605208.32	4698482.85
35	6605977.01	4699548.16	161	6605079.04	4698797.20	290	6605186.20	4698490.86
36	6605856.62	4699389.51	162	6605064.93	4698761.04	291	6605411.64	4698106.16
37	6605824.23	4699403.97	163	6605345.43	4698831.71	292	6605345.43	4698331.71
38	6605985.61	4699569.23	164	6605966.59	4698577.02	293	6605374.56	4698121.31
39	6605891.69	4699340.29	165	6605321.42	4697957.89	294	6605353.22	4697963.67
40	6605868.36	4699351.01	166	6604803.28	4698515.85	295	6605341.84	4697935.91
41	6605756.02	4699396.55	167	6604874.98	4698761.89	296	6605275.19	4699671.96
42	6605752.94	4699397.82	168	6604914.98	4698395.57	297	6605705.85	4699374.46
43	6605707.91	4699415.97	169	6605081.27	4698216.51	298	6605207.76	4699223.91
44	6605615.19	4699352.21	170	6605391.69	4698957.61	299	6605375.14	4698298.48
45	6605641.52	4699317.34	171	6605392.98	4698908.16	300	6605561.75	4698641.00
46	6605701.62	4699364.19	172	6605070.50	4699107.84	301	6604987.95	4698640.71
47	6605677.43	4699305.43	173	6605076.98	4699123.55	302	6604982.42	4698677.67
48	6605712.50	4699290.72	174	6605586.59	4698813.12	303	6605410.85	4698832.78
49	6605671.87	4699307.77	175	6605586.49	4698813.15	304	6605061.61	4699071.32
50	6605683.29	4699335.19	176	6605594.42	4698832.48	305	6605966.59	4699577.02
51	6605602.30	4699369.28	177	6605639.39	4698814.04	306	6605992.73	4699586.56
52	6605570.76	4699287.86	178	6605543.84	4698853.33	307	6606004.81	4699561.34
53	6605575.71	4699404.48	179	6605525.73	4698838.06	308	6605209.41	4698078.51
54	6605542.79	4699448.08	180	6605525.54	4698838.14	309	6605330.62	4698964.31
55	6605481.49	4699340.06	181	6605486.33	4698854.21	310	6605297.40	4698951.41
56	6605505.99	4699496.81	182	6605474.69	4698858.98	311	6605310.24	4698916.48
57	6605469.06	4699545.72	183	6605540.46	4699018.81	312	6605883.95	4699574.42
58	6605375.39	4699405.01	184	6605368.95	4698902.33			
59	6605446.36	4699575.67	185	6605310.77	4698926.17			
60	6605492.40	4699623.84	186	6605311.01	4698926.08			
61	6605393.31	4699610.60	187	6605319.11	4698945.85			
62	6605392.99	4699610.73	188	6605364.13	4698927.36			
63	6605335.95	4699634.24	189	6605257.84	4698971.00			
64	6605335.88	4699634.27	190	6605239.42	4698754.12			
65	6605359.36	4699692.24	191	6605189.73	4698795.33			
66	6605298.39	4699649.72	192	6605253.45	4698949.67			
67	6605299.93	4699649.08	193	6605196.01	4698973.21			
68	6605323.18	4699705.48	194	6605226.55	4698960.69			
69	6605247.43	4699670.55	195	6605234.33	4698979.94			



TS1010.4KV
S19Aer.2/1
P+7+pk

TS1010.4KV
S19Aer.2/1
P+7+pk

UP 2090/1154
P+1

TS1010.4KV
S19Aer.18"

Zmaj Jovina Ulica

BULEVAR JOSIPA BROZA TITA

5469/21

5469/20

UP 2090/1349
2090/1349
2090/1129

2090/1162

UP 2090/968
2090/1128

P+2+PK

GL

UP 2090/1016
2090/1016

UP 2090/1365

UP 2090/430
2090/430

UP 2090/431
2090/431

UP 2090/432
2090/432

UP 2090/433
2090/433

UP 2090/434
2090/434

UP 2090/435
2090/435



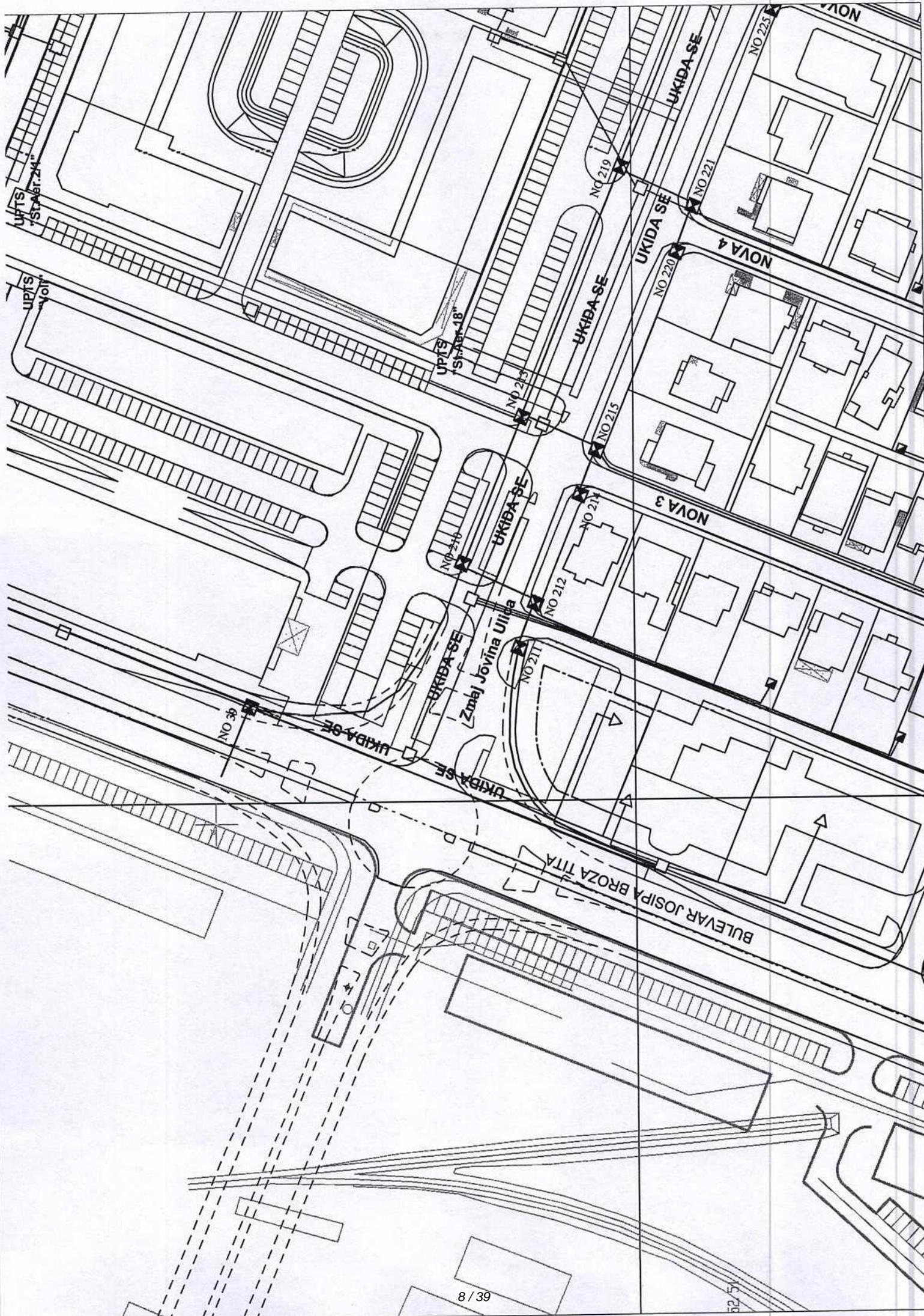
LEGENDA:

- postojeći vodovod
- - - - - planirani vodovod
- - - - - vodovod koji se ukida
- postojeća fekalna kanalizacija
- - - - - planirana fekalna kanalizacija
- postojeća atmosferska kanalizacija
- - - - - planirana atmosferska kanalizacija





LEGENDA

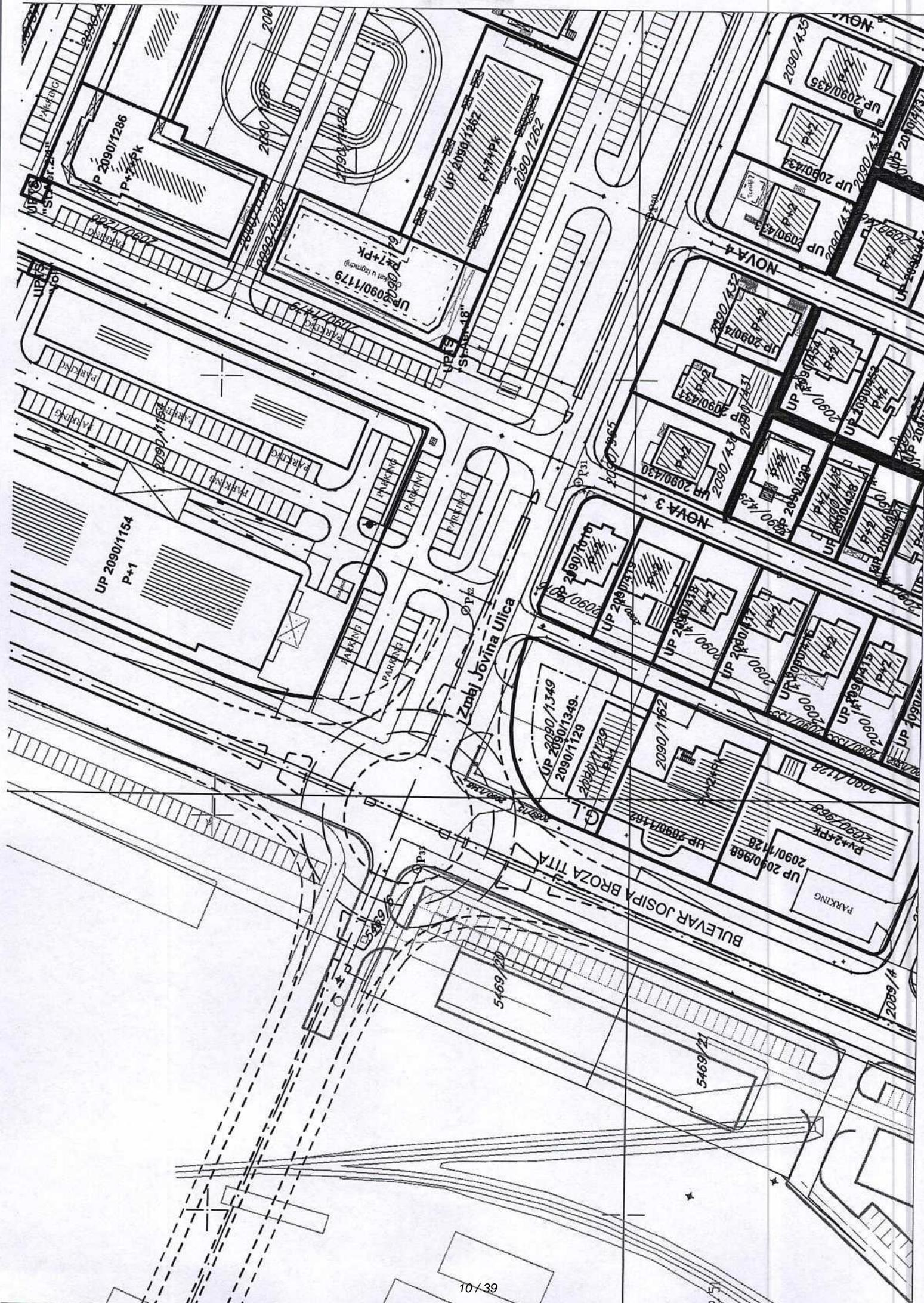
-  elektronski komunikacioni čvorovi RSS Konik 3
i RSS Stari Aerodrom
-  telekomunikaciono okno postojeće
-  telekomunikaciona kanalizacija postojeća
-  telekomunikacioni unutra šnji izvod postojeći
-  telekomunikacioni spolja šnji izvod postojeći
-  telekomunikaciono okno planirano
-  telekomunikaciona kanalizacija sa 4 PVC cijevi 110mm
planirana

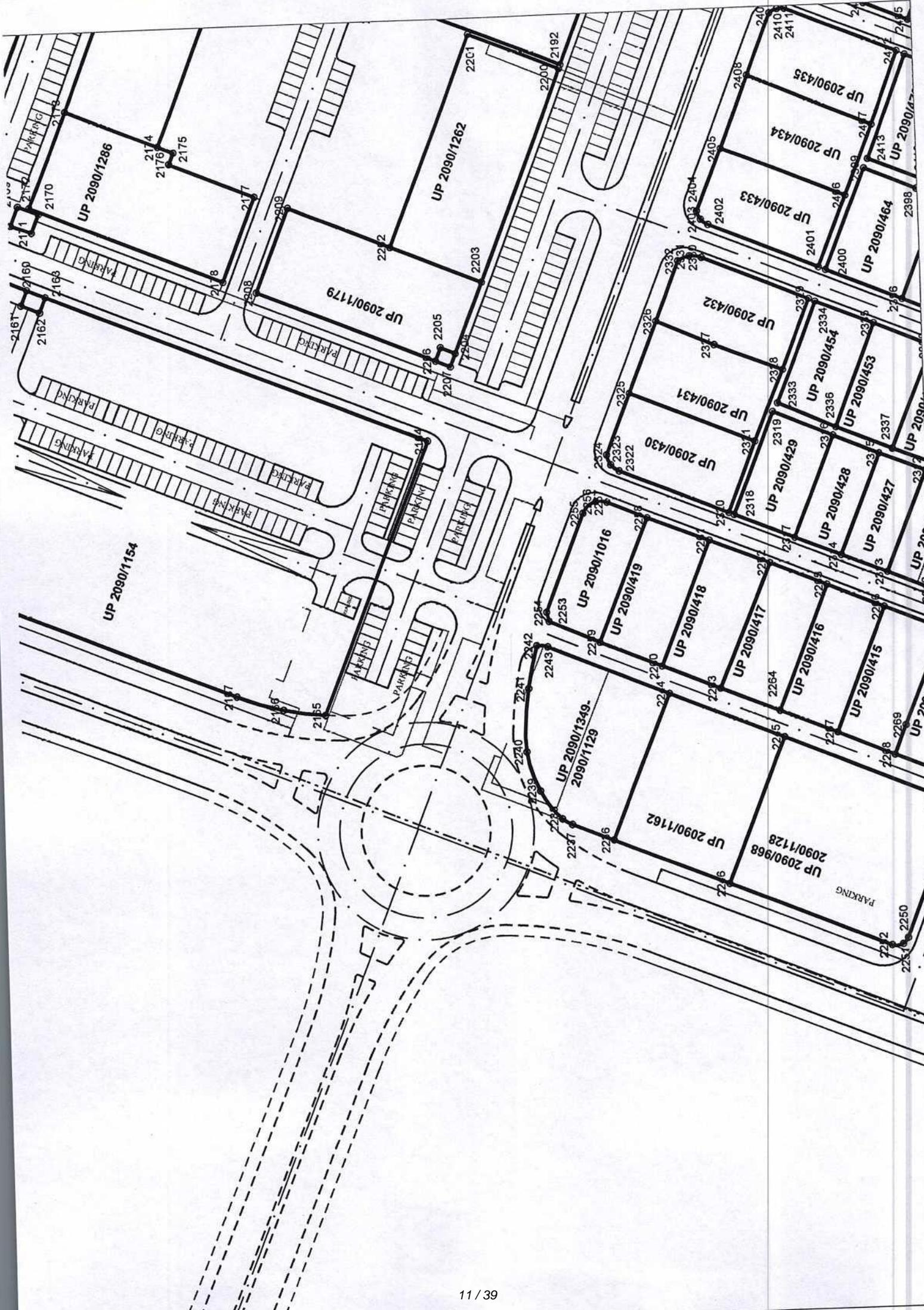




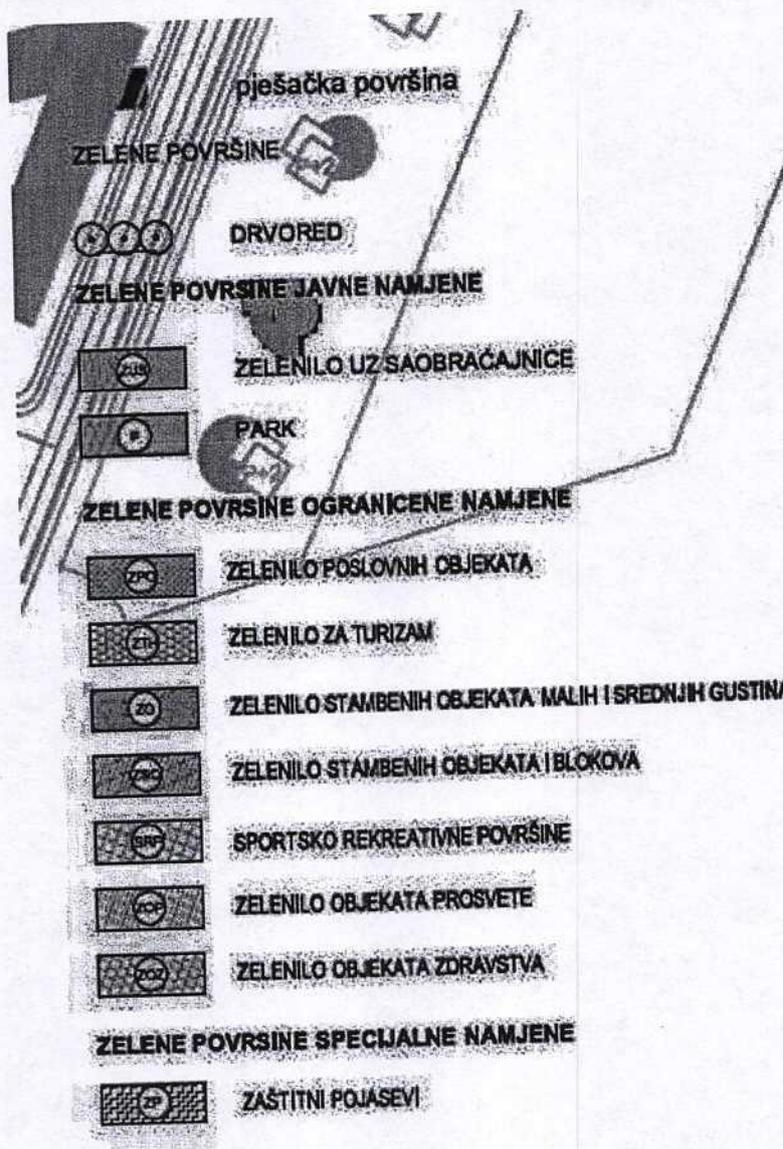
LEGENDA

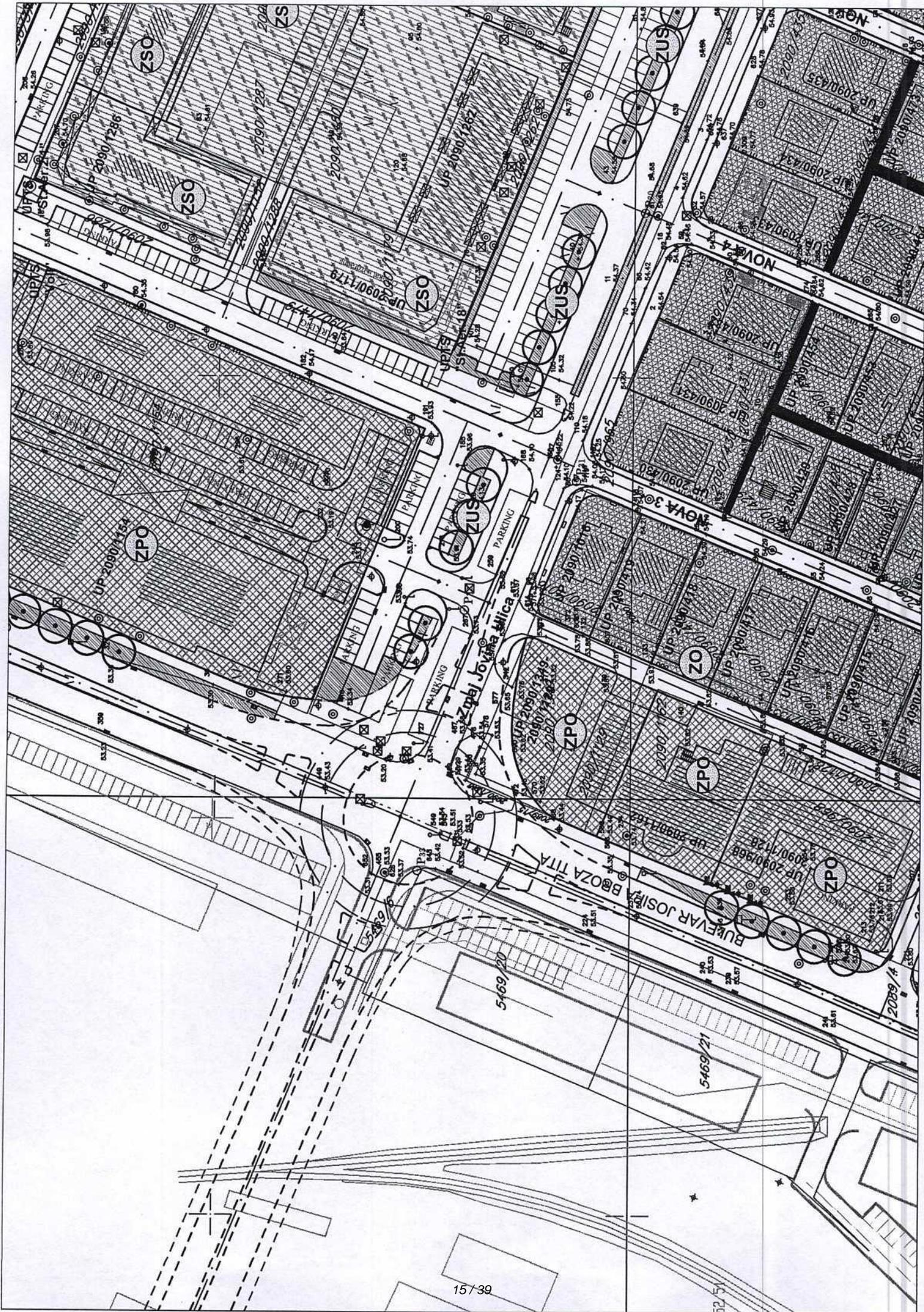
	granica zahvata
UP 2090/1462, UP70	oznaka urbanističke parcele
	granica urbanističke parcele
	postojeći objekat
	spratnost objekta
	građevinske linije
	kolsko pješačka površina
	pješačka površina
	površina za pejzažno uređenje





2185 6605231.49 4699079.65	2263 6605026.65 4698981.32	2341 6605068.50 4698904.62	2419 6605133.88 4698900.25
2186 6605225.20 4699082.23	2264 6605020.90 4698967.30	2342 6605092.92 4698894.67	2420 6605157.92 4698890.45
2187 6605213.37 4699056.23	2265 6605050.48 4698955.09	2343 6605067.37 4698901.74	2421 6605128.27 4698886.61
2188 6605213.13 4699055.63	2266 6605044.84 4698941.36	2344 6605091.49 4698891.92	2422 6605152.24 4698876.70
2189 6605196.38 4699062.52	2267 6605015.27 4698953.44	2345 6605083.56 4698872.44	2423 6605126.55 4698882.91
2190 6605195.46 4699062.52	2268 6605009.39 4698939.71	2346 6605059.57 4698882.29	2424 6605150.80 4698872.89
2191 6605194.81 4699061.86	2269 6605016.44 4698936.90	2347 6605058.39 4698879.90	2425 6605145.08 4698859.02
2192 6605175.67 4699015.31	2270 6605039.13 4698927.39	2348 6605053.61 4698868.34	2426 6605120.82 4698869.19
2193 6605211.96 4699000.40	2271 6605033.50 4698913.59	2349 6605077.70 4698858.60	2427 6605115.29 4698855.25
2194 6605216.42 4699011.27	2272 6605007.39 4698924.07	2350 6605072.20 4698844.66	2428 6605139.40 4698845.24
2195 6605209.49 4699014.12	2273 6605003.68 4698925.64	2351 6605070.07 4698845.43	2429 6605133.35 4698830.83
2196 6605221.08 4699042.33	2274 6605002.13 4698910.17	2352 6605048.22 4698854.54	2430 6605109.46 4698840.86
2197 6605235.88 4699036.25	2275 6605027.66 4698899.73	2353 6605042.30 4698840.79	2431 6605160.19 4698786.77
2198 6605239.53 4699045.12	2276 6605032.11 4698911.00	2354 6605050.51 4698837.22	2432 6605180.13 4698779.20
2199 6605238.75 4699045.45	2277 6605000.41 4698906.47	2355 6605066.62 4698830.90	2433 6605180.18 4698779.33
2200 6605174.73 4699015.70	2278 6605026.08 4698896.00	2356 6605042.62 4698817.80	2434 6605186.80 4698795.30
2201 6605183.66 4699037.42	2279 6605020.46 4698882.05	2357 6605065.72 4698808.35	2435 6605170.33 4698802.15
2202 6605134.08 4699057.82	2280 6604994.67 4698892.72	2358 6605072.66 4698825.91	2436 6605167.05 4698803.36
2203 6605125.15 4699036.08	2281 6604988.92 4698878.84	2359 6605073.75 4698828.00	2437 6605181.35 4698800.45
2204 6605108.48 4699042.93	2282 6605014.86 4698868.12	2360 6605088.77 4698798.89	2438 6605163.51 4698807.93
2205 6605109.95 4699046.43	2283 6605009.28 4698854.23	2361 6605097.00 4698795.70	2439 6605172.29 4698829.45
2206 6605106.85 4699047.71	2284 6605003.96 4698856.61	2362 6605096.92 4698795.51	2440 6605190.55 4698822.04
2207 6605105.40 4699044.20	2285 6604983.39 4698864.85	2363 6605110.24 4698789.78	2441 6605195.84 4698819.89
2208 6605124.49 4699090.46	2286 6604982.84 4698865.07	2364 6605127.44 4698783.04	2442 6605201.60 4698833.77
2209 6605144.17 4699082.37	2287 6604972.22 4698838.47	2365 6605138.87 4698787.72	2443 6605177.63 4698843.54
2210 6605217.75 4699011.36	2288 6604993.56 4698829.77	2366 6605148.22 4698775.84	2444 6605172.08 4698829.54
2211 6605265.59 4698991.11	2289 6605011.29 4698822.54	2367 6605157.85 4698798.66	2445 6605183.08 4698856.99
2212 6605266.37 4698990.74	2290 6605028.69 4698816.30	2368 6605137.38 4698807.02	2446 6605207.43 4698847.61
2213 6605273.31 4698987.89	2291 6605034.57 4698832.26	2369 6605137.09 4698807.17	2447 6605190.26 4698874.72
2214 6605284.93 4699016.09	2292 6605038.53 4698842.45	2370 6605120.83 4698813.78	2448 6605214.30 4698864.50
2215 6605270.04 4699022.21	2293 6605021.25 4698848.59	2371 6605119.59 4698810.97	2449 6605221.02 4698880.81
2216 6605271.41 4699025.37	2294 6605020.81 4698840.61	2372 6605116.52 4698812.20	2450 6605196.84 4698890.67
2217 6605295.79 4699081.60	2295 6605041.94 4698844.89	2373 6605115.00 4698813.01	2451 6605226.98 4698894.95
2218 6605313.00 4699077.53	2296 6605024.85 4698852.04	2374 6605105.74 4698816.76	2452 6605202.66 4698904.65
2219 6605313.72 4699079.32	2297 6605024.03 4698853.75	2375 6605098.63 4698819.80	2453 6605232.36 4698908.54
2220 6605317.77 4699077.70	2298 6605031.42 4698871.89	2376 6605096.71 4698818.24	2454 6605208.24 4698918.60
2221 6605317.03 4699075.87	2299 6605040.49 4698868.63	2377 6605080.23 4698827.51	2455 6605233.07 4698910.36
2222 6605315.94 4699073.15	2300 6605049.82 4698864.77	2378 6605087.17 4698844.52	2456 6605244.41 4698937.85
2223 6605311.85 4699074.66	2301 6605025.85 4698874.25	2379 6605105.42 4698836.51	2457 6605244.11 4698940.16
2224 6605319.01 4699075.56	2302 6605030.43 4698885.68	2380 6605106.32 4698838.65	2458 6605228.43 4698946.69
2225 6605309.99 4699053.27	2303 6605054.30 4698876.07	2381 6605124.54 4698831.31	2459 6605216.48 4698917.10
2226 6605380.13 4699024.49	2304 6605059.15 4698886.85	2382 6605081.63 4698846.82	2460 6605199.84 4698924.04
2227 6605389.07 4699046.26	2305 6605035.03 4698896.76	2383 6605086.66 4698859.31	2461 6605211.70 4698953.38
2228 6605415.54 4699035.38	2306 6605041.23 4698911.62	2384 6605110.88 4698849.45	2462 6605195.92 4698959.60
2229 6605395.20 4698985.88	2307 6605065.13 4698901.91	2385 6605115.24 4698860.30	2463 6605194.01 4698957.74
2230 6605368.71 4698996.72	2308 6605066.19 4698904.17	2386 6605091.25 4698870.30	2464 6605187.56 4698941.73
2231 6605326.32 4699014.07	2309 6605042.30 4698914.02	2387 6605094.83 4698879.43	2465 6605183.16 4698931.02
2232 6605322.38 4699004.46	2310 6605048.38 4698929.11	2388 6605095.72 4698881.47	2466 6605177.50 4698917.19
2233 6605286.24 4699019.26	2311 6605072.19 4698919.15	2389 6605119.80 4698871.59	2467 6605172.89 4698905.95
2234 6605261.91 4698979.89	2312 6605076.86 4698930.33	2390 6605125.45 4698886.56	2468 6605196.93 4698896.10
2235 6605373.82 4698933.87	2313 6605053.06 4698940.26	2391 6605101.62 4698896.21	2469 6605167.19 4698892.15
2236 6604991.37 4699008.01	2314 6605057.48 4698951.33	2392 6605103.45 4698899.91	2470 6605191.23 4698882.24
2237 6604995.38 4699017.97	2315 6605081.20 4698941.45	2393 6605127.65 4698890.31	2471 6605164.47 4698885.57
2238 6604996.77 4699020.35	2316 6605085.75 4698952.48	2394 6605134.28 4698906.66	2472 6605188.57 4698875.77
2239 6605003.52 4699025.59	2317 6605061.92 4698962.55	2395 6605110.05 4698916.72	2473 6605181.31 4698858.12
2240 6605012.94 4699028.60	2318 6605067.84 4698976.87	2396 6605117.57 4698934.63	2474 6605157.25 4698868.27
2241 6605028.13 4699027.71	2319 6605091.73 4698966.96	2397 6605141.52 4698924.83	2475 6605152.73 4698857.08
2242 6605038.24 4699025.46	2320 6605068.36 4698978.11	2398 6605143.50 4698930.42	2476 6605176.83 4698847.20
2243 6605037.92 4699022.74	2321 6605084.95 4698971.44	2399 6605148.78 4698943.02	2477 6605171.92 4698835.95
2244 6605025.81 4698993.64	2322 6605079.17 4699004.15	2400 6605125.11 4698953.05	2478 6605148.20 4698845.66
2245 6605014.48 4698966.40	2323 6605080.68 4699006.15	2401 6605125.82 4698954.80	2479 6605141.24 4698829.11
2246 6604979.99 4698980.60	2324 6605083.01 4699007.08	2402 6605136.66 4698981.02	2480 6605146.78 4698826.69
2247 6604998.50 4698927.98	2325 6605097.35 4699001.13	2403 6605137.97 4698982.74	2481 6605165.37 4698819.22
2248 6604997.68 4698926.65	2326 6605114.29 4698994.14	2404 6605139.96 4698983.60	2482 6605158.69 4698802.71
2249 6604996.48 4698925.63	2327 6605108.24 4698980.40	2405 6605154.60 4698977.43	2483 6605140.18 4698810.05
2250 6604965.72 4698937.97	2328 6605101.78 4698964.27	2406 6605142.52 4698947.75	2484 6605199.27 4698771.92
2251 6604964.28 4698939.19	2329 6605118.38 4698957.42	2407 6605159.10 4698940.80	2485 6605194.67 4698760.90
2252 6604964.06 4698941.90	2330 6605129.00 4698982.84	2408 6605171.51 4698970.61	2486 6605201.32 4698755.31
2253 6605043.91 4699022.23	2331 6605129.42 4698985.74	2409 6605185.95 4698964.76	2487 6605206.07 4698749.58
2254 6605046.09 4699022.78	2332 6605128.38 4698988.48	2410 6605186.87 4698962.86	2488 6605132.90 4698768.40
2255 6605069.42 4699013.21	2333 6605093.77 4698965.69	2411 6605186.94 4698961.09	2489 6605219.25 4698781.76
2256 6605072.10 4699010.06	2334 6605117.66 4698955.86	2412 6605175.89 4698934.01	2490 6605205.64 4698787.37
2257 6605071.88 4699007.34	2335 6605112.09 4698941.81	2413 6605150.99 4698941.96	2491 6605206.21 4698788.77
2258 6605067.80 4698997.77	2336 6605087.67 4698951.66	2414 6605174.95 4698932.07	2492 6605192.05 4698794.40
2259 6605038.60 4699010.02	2337 6605082.19 4698938.12	2415 6605169.19 4698918.24	2493 6605187.16 4698796.18
2260 6605032.41 4698995.17	2338 6605106.27 4698927.85	2416 6605145.41 4698928.31	2494 6605194.89 4698796.39
2261 6605061.89 4698983.06	2339 6605076.60 4698924.05	2417 6605140.71 4698917.10	2495 6605220.10 4698786.60
2262 6605056.08 4698968.72	2340 6605100.64 4698914.07	2418 6605164.58 4698907.10	2496 6605221.36 4698789.42






<p>Crna Gora Glavni Grad Podgorica Sekretariat za planiranje prostora i održivi razvoj</p> <p>Broj: 08-332/24-712 Podgorica, 30.05.2024.godine</p>	<p>Glavni grad Podgorica</p> 
---	--


<p>GRAFIČKI PRILOG – Katastarsko geodetska podloga Izvod iz DUP-a „Servisno-skladišna zona uz željezničku prugu – Vatrogasni dom” u Podgorici</p>	<p>1</p>
--	----------



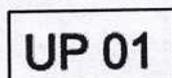
LEGENDA:




Granica plana




Granica urbanističke parcele




Oznaka urbanističke parcele




Planirane saobraćajnice



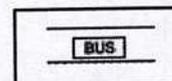
Osovine saobraćajnica



Trotoari



Nivelacija saobraćajnica



Autobusko stajalište



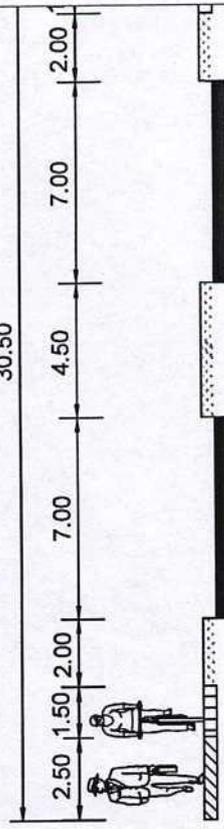
Kolsko pješačke površine

POPREČNI PROFILI SAOBRAĆAJNI

Bulevar Josipa Broza Tita

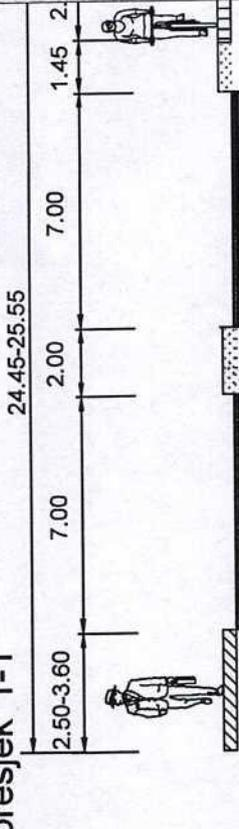
Karakteristični poprečni profil po PUP-u

30.50

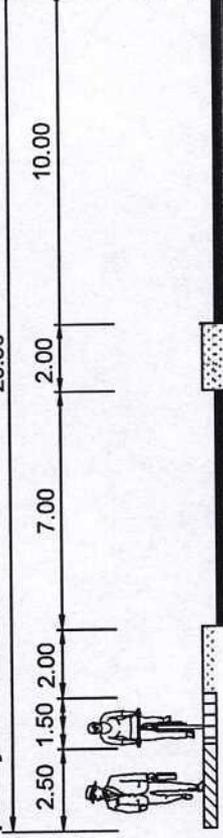


Predlog korekcije poprečnog profila iz PUP-a

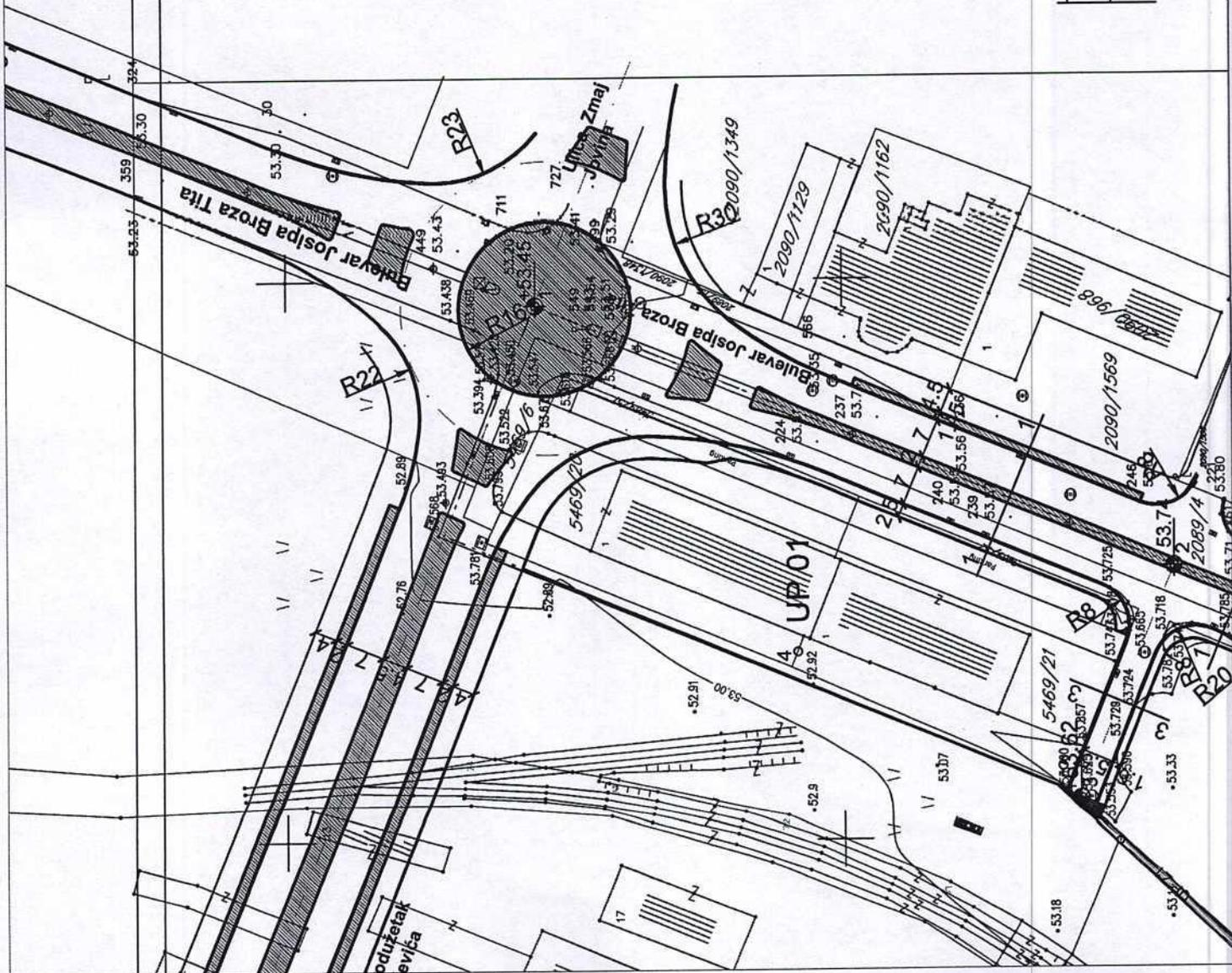
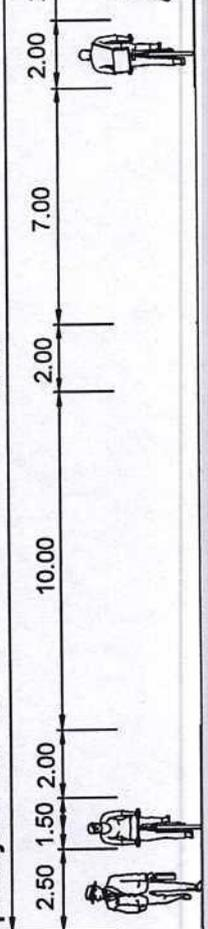
presjek 1-1



presjek 1a-1a



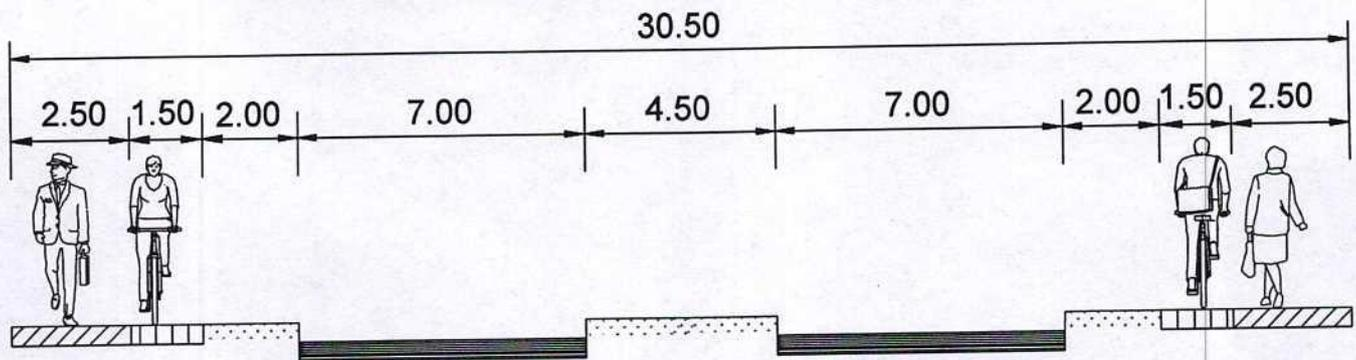
presjek 1b-1b



POPREČNI PROFILI SAOBRAĆAJNICA

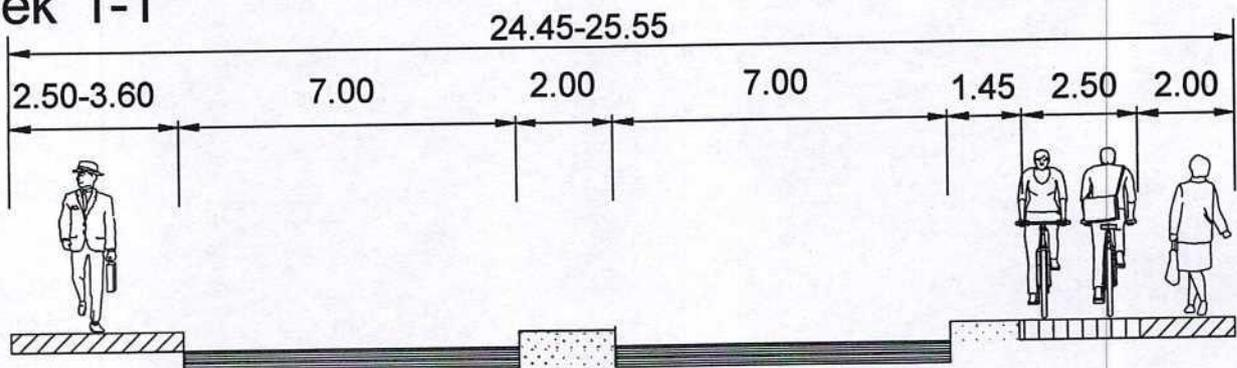
Bulevar Josipa Broza Tita

Karakteristični poprečni profil po PUP-u



Predlog korekcije poprečnog profila iz PUP-a


presjek 1-1



KOORDINATE KARAKTERISTIČNIH TAČKA			1	6604995.56	4699055.19
			2	6604948.53	4698940.81
			3	6604907.21	4698957.76
T1	6604699.69	4698782.53	4	6604899.54	4698821.65
T2	6604898.78	4698961.22	5	6604770.66	4698816.32
			6	6604782.85	4698537.78



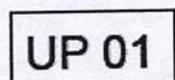
LEGENDA:



Granica plana



Granica urbanističke parcele



Oznaka urbanističke parcele




Postojeća trafostanica TS 10/0,4kV



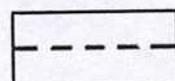
Planirana trafostanica TS 10/0,4kV




Postojeći 110kV kabal



Postojeći 10kV kabal





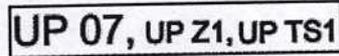






Trasa planiranog 10kV kabla

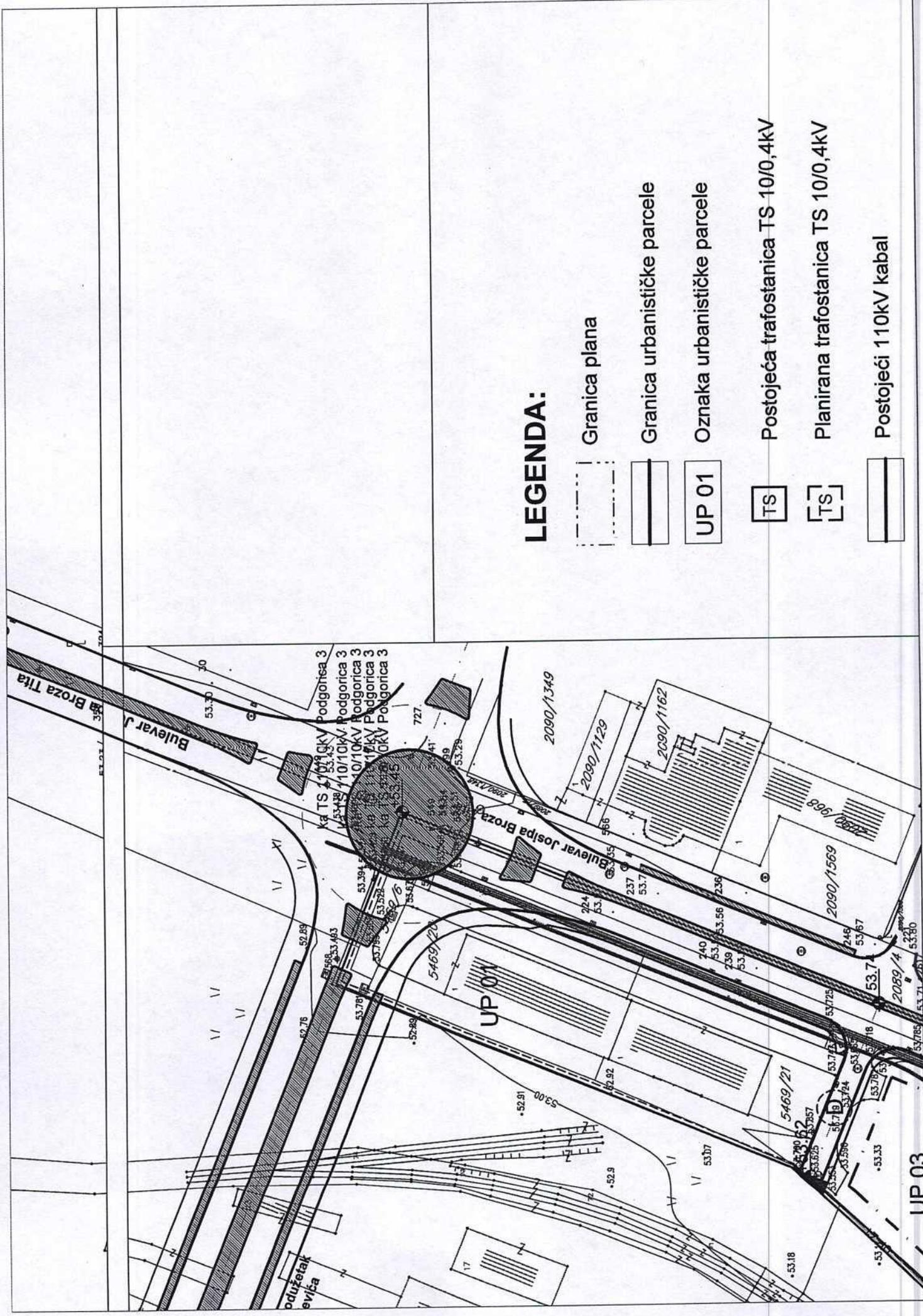


Granica traforeona

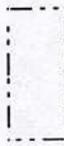




LEGENDA:

-  Granica plana
-  Granica urbanističke parcele
-  Oznaka urbanističke parcele
-  Ivičnjak
-  Nivelacija saobraćajnica
-  Vodovod postojeći
-  Vodovod planirani
-  Vodovod višeg reda postojeći
-  Fekalna kanalizacija
-  Fekalna kanalizacija višeg reda
-  Fekalna kanalizacija planirana
-  Atmosferska kanalizacija višeg reda
-  Atmosferska kanalizacija postojeća
-  Atmosferska kanalizacija planirana




LEGENDA:

-  Granica plana
-  Granica urbanističke parcele
-  Oznaka urbanističke parcele
-  Postojeća trafostanica TS 10/0,4kV
-  Planirana trafostanica TS 10/0,4kV
-  Postojeći 110kV kabal




LEGENDA:



Granica zahvata plana




TK okno - Postojeće kablovsko okno



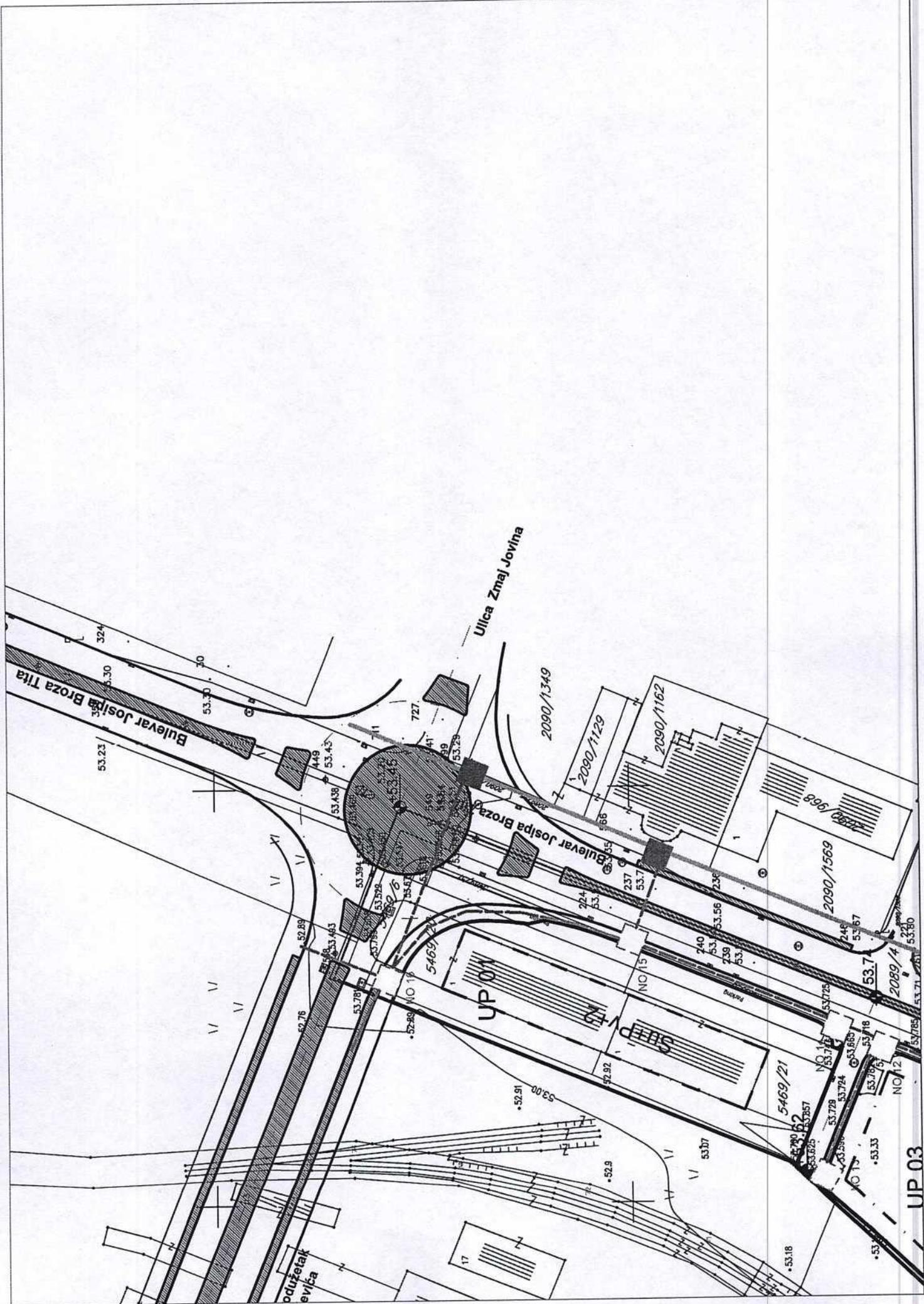
TK podzemni vod - Postojeća elektronska
komunikaciona infrastruktura sa 2 PVC cijevi 110mm



Planirano TK okno - Planirano kablovsko okno NO 1,...,NO 18




Planirani TK podzemni vod - Planirana elektronska
komunikaciona infrastruktura sa 4 PVC cijevi 110mm






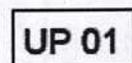
LEGENDA:



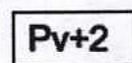
Granica plana



Granica urbanističke parcele sa koordinatama urbanističkih parcela




Oznaka urbanističke parcele




Planirana spratnost




Kolsko pješačke površine



Građevinska linija GL1



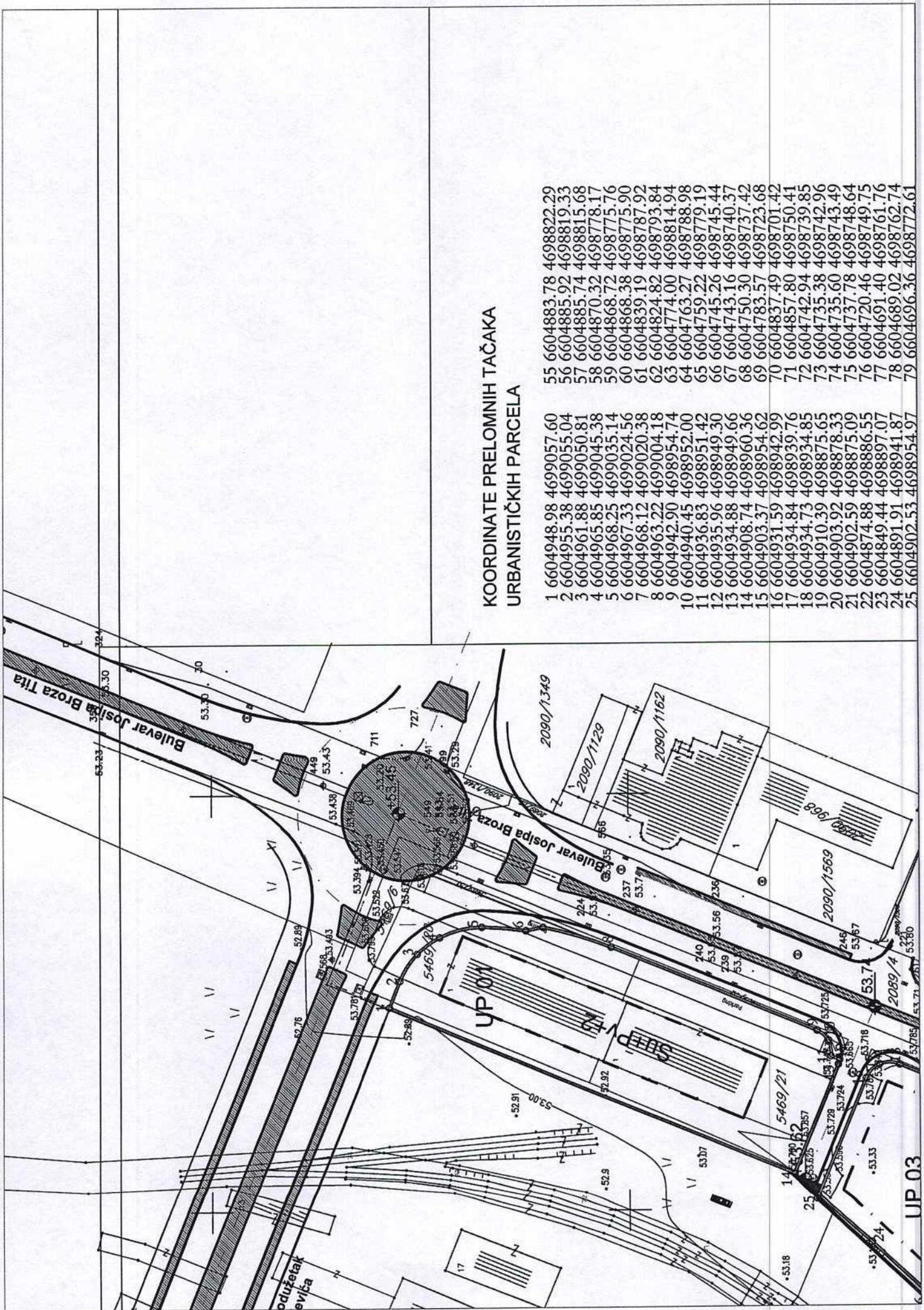
Ivičnjak



Regulaciona linija RL



Nivelacija saobraćajnica

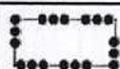


**KOORDINATE PRELOMNIH TAČAKA
URBANISTIČKIH PARCELA**


1	6604948.98	4699057.60	55	6604883.78	4698822.29
2	6604955.38	4699055.04	56	6604885.92	4698819.33
3	6604961.88	4699050.81	57	6604885.74	4698815.68
4	6604965.85	4699045.38	58	6604870.32	4698778.17
5	6604968.25	4699035.14	59	6604868.72	4698775.76
6	6604967.33	4699024.56	60	6604868.38	4698775.90
7	6604968.12	4699020.38	61	6604839.19	4698787.92
8	6604963.22	4699004.18	62	6604824.82	4698793.84
9	6604942.90	4698954.74	63	6604774.00	4698814.94
10	6604940.45	4698952.00	64	6604763.27	4698788.98
11	6604936.83	4698951.42	65	6604759.22	4698779.19
12	6604935.96	4698949.30	66	6604745.26	4698745.44
13	6604934.88	4698949.66	67	6604743.16	4698740.37
14	6604908.74	4698960.36	68	6604750.30	4698737.42
15	6604903.37	4698954.62	69	6604783.57	4698723.68
16	6604931.59	4698942.99	70	6604837.49	4698701.42
17	6604934.84	4698939.76	71	6604857.80	4698750.41
18	6604934.73	4698934.85	72	6604742.94	4698739.85
19	6604910.39	4698875.65	73	6604735.38	4698742.96
20	6604903.92	4698878.33	74	6604735.60	4698743.49
21	6604902.59	4698875.09	75	6604737.78	4698748.64
22	6604874.88	4698886.55	76	6604720.46	4698749.75
23	6604849.44	4698897.07	77	6604691.40	4698761.76
24	6604891.91	4698941.87	78	6604689.02	4698762.74
25	6604902.53	4698954.97	79	6604696.36	4698772.61

KOORDINATE PRELOMNIH TAČAKA
URBANISTIČKIH PARCELA

1	6604948.98	4699057.60	55	6604883.78	4698822.29
2	6604955.38	4699055.04	56	6604885.92	4698819.33
3	6604961.88	4699050.81	57	6604885.74	4698815.68
4	6604965.85	4699045.38	58	6604870.32	4698778.17
5	6604968.25	4699035.14	59	6604868.72	4698775.76
6	6604967.33	4699024.56	60	6604868.38	4698775.90
7	6604968.12	4699020.38	61	6604839.19	4698787.92
8	6604963.22	4699004.18	62	6604824.82	4698793.84
9	6604942.90	4698954.74	63	6604774.00	4698814.94
10	6604940.45	4698952.00	64	6604763.27	4698788.98
11	6604936.83	4698951.42	65	6604759.22	4698779.19
12	6604935.96	4698949.30	66	6604745.26	4698745.44
13	6604934.88	4698949.66	67	6604743.16	4698740.37
14	6604908.74	4698960.36	68	6604750.30	4698737.42
15	6604903.37	4698954.62	69	6604783.57	4698723.68
16	6604931.59	4698942.99	70	6604837.49	4698701.42
17	6604934.84	4698939.76	71	6604857.80	4698750.41
18	6604934.73	4698934.85	72	6604742.94	4698739.85
19	6604910.39	4698875.65	73	6604735.38	4698742.96
20	6604903.92	4698878.33	74	6604735.60	4698743.49
21	6604902.59	4698875.09	75	6604737.78	4698748.64
22	6604874.88	4698886.55	76	6604720.46	4698749.75
23	6604849.44	4698897.07	77	6604691.40	4698761.76
24	6604891.91	4698941.87	78	6604689.02	4698762.74
25	6604902.53	4698954.97	79	6604696.36	4698772.61
26	6604877.21	4698928.18	80	6604700.65	4698778.37
27	6604843.95	4698893.13	81	6604728.49	4698800.32
28	6604836.96	4698887.57	82	6604756.32	4698822.27
29	6604805.83	4698862.81	83	6604766.61	4698818.00
30	6604808.89	4698861.61	84	6604770.83	4698827.77
31	6604810.53	4698861.72	85	6604774.88	4698834.79
32	6604815.49	4698860.74	86	6604780.46	4698840.67
33	6604857.17	4698843.69	87	6604788.18	4698847.08
34	6604865.88	4698864.76	88	6604789.13	4698849.52
35	6604883.17	4698833.05	89	6604772.33	4698836.15
36	6604890.05	4698833.08	90	6604699.88	4698778.33
37	6604894.90	4698837.96	91	6604667.25	4698736.16
38	6604907.73	4698869.18	92	6604641.71	4698702.39
39	6604901.26	4698871.85	93	6604683.91	4698658.01
40	6604795.95	4698854.94	94	6604719.07	4698746.27
41	6604798.03	4698855.26	95	6604737.48	4698738.65
42	6604802.16	4698858.69	96	6604785.22	4698718.89
43	6604805.32	4698860.63	97	6604833.91	4698698.74
44	6604773.43	4698815.17	98	6604821.66	4698669.05
45	6604777.85	4698825.49	99	6604818.74	4698662.53
46	6604780.71	4698830.44	100	6604815.42	4698656.20
47	6604784.65	4698834.59	101	6604809.18	4698644.98
48	6604807.02	4698853.17	102	6604805.71	4698638.02
49	6604809.76	4698854.31	103	6604789.75	4698599.28
50	6604812.70	4698853.94	104	6604783.58	4698589.14
51	6604844.31	4698841.01	105	6604772.96	4698582.94
52	6604866.76	4698831.82	106	6604760.80	4698584.77
53	6604883.58	4698824.94	107	6604751.28	4698591.03
54	6604884.65	4698824.40	108	6604728.00	4698611.66




Granica plana




Granica urbanističke parcele

UP 01

Oznaka urbanističke parcele




Ivičnjak



Kolsko pješačke površine

PEJZAŽNO UREĐENJE:

Pejzažno uređenje objekata javne namjene



Park



Zelenilo uz saobraćajnice



Linearno zelenilo

Pejzažno uređenje objekata ograničene namjene

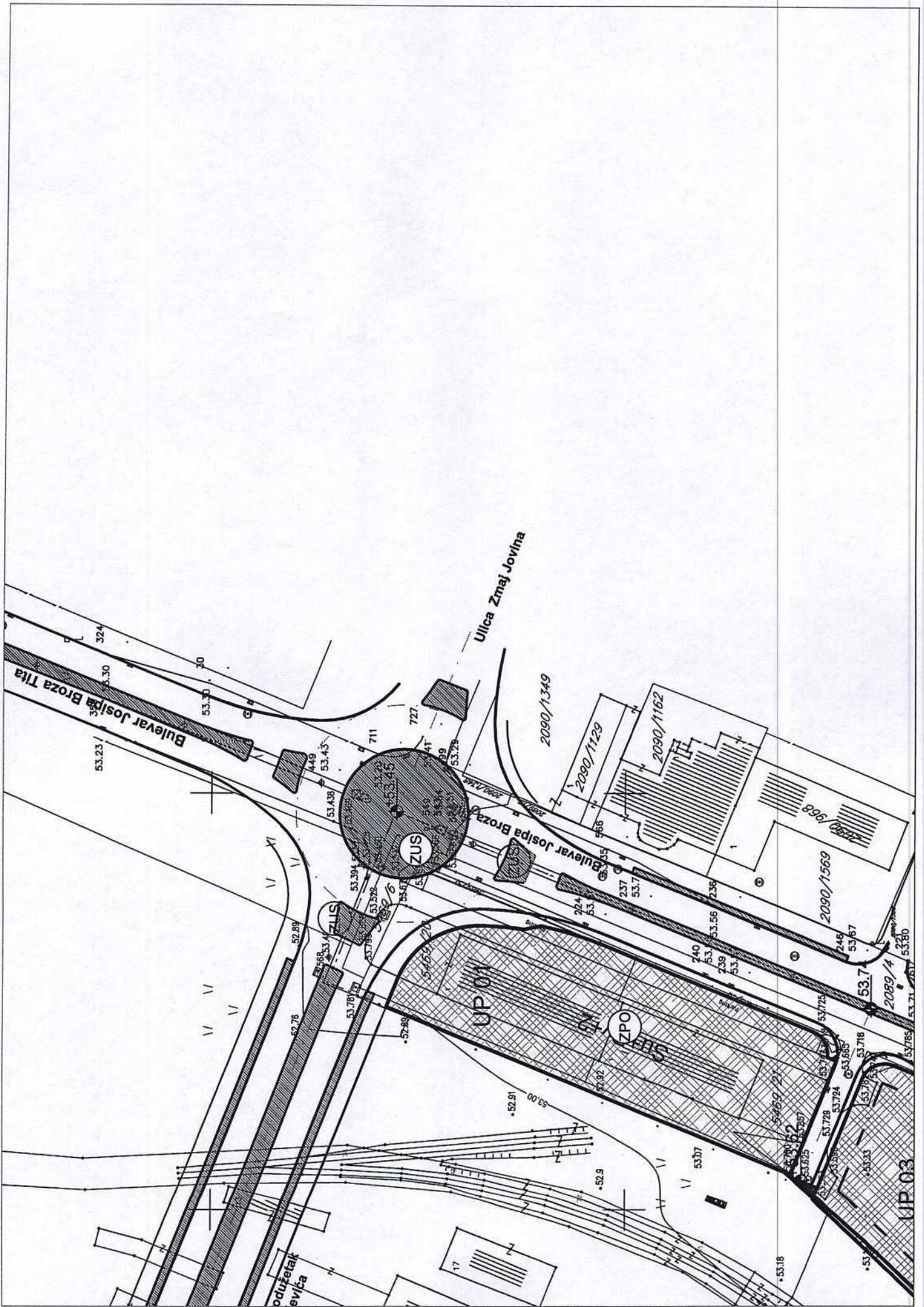


Zelenilo poslovnih objekata

Pejzažno uređenje objekata specijalne namjene



Zelenilo infrastrukture



Crna Gora
Glavni Grad Podgorica
Sekretarijat za planiranje prostora i
održivi razvoj

Broj: 08-332/24-712
Podgorica, 30.05.2024.godine


Glavni grad Podgorica



Koordinate prelomnih tačaka granice zahvata:

1 6604782.87 4698537.83
2 6605341.84 4697935.91
3 6605985.62 4699569.22
4 6605321.37 4699841.58

LEGENDA



granica zahvata

**Detaljni urbanistički plan
"KONIK-STARI AERODROM"
u Podgorici
faza: predlog plana**



**Postojeće stanje
TOPOGRAFSKO KATASTARSKA
PODLOGA SA GRANICOM ZAHVATA**

GRAFIČKI PRILOG – Katastarsko geodetska podloga
Izvod iz DUP-a „Konik - Stari Aerodrom” izmjene i dopune u Podgorici

1



LEGENDA

-  granica zahvata
- UP 2090/1462, UP70 oznaka urbanističke parcele
-  granica urbanističke parcele
-  planirane saobraćajnice
-  osovine saobraćajnica
-  trotoari
-  kolsko pješačka površina
-  pješačka površina
-  nivelacija saobraćajnica

